

RINGEBU FJELLSTYRE

ÅRSMELDING 2021



**Ringebu fjellstyre
Hanstadgata 2
2630 Ringebu
www.ringebu-fjellstyre.no
e-post: ringebu@fjellstyrene.no**

Årsmeldingen er godkjent og vedtatt 23.3.2022 (sak 9/22).

Inger Fri
Es. O. O. O.
Inger Asphovig
Tun. Euse Kaus
Kaus Jakob Berlemund

**Gunnar
Myrvang**

Digitalt signert av
Gunnar Myrvang
Dato: 2022.03.24
07:51:00 +01'00'

Innhold

INNLEDNING	4
FJELLSTYRET	4
ADMINISTRASJON OG DRIFT	4
OPPSYNS- OG TILSYNSVIRKSOMHET	5
MØTER/KURS/BEFARINGER/REPRESENTASJONER.....	5
HELSE MILJØ OG SIKKERHET (HMS).....	6
INFORMASJON OG FORMIDLING	6
BEITEBRUK OG SETRING	7
TAP.....	8
ROVVILT	9
HYTTER/BUER/BYGNINGER	9
BÅTER	11
FISK	11
FISKEUTSETTING OG KULTIVERING	11
SALG AV FISKEKORT	12
Allmenningskort	12
Felles stangfiskekort.....	13
SMÅVILT	15
DATA FRA ÅRETS FANGSTRAPPORTER.....	16
PRODUKSJON BEREGNET PÅ INNSENDE RYPEVINGER	16
TRENINGSFELT.....	17
JAKTPRØVER.....	18
VILLREIN	18
ELG	20
INNTEKTER FRA ELGJAKTA	21
BEVER	21
ØKONOMI/REGNSKAP/REVISJON	21
REGNSKAP	21

INNLEDNING

Ringebu fjellstyre forvalter de tre statsallmenningene i Ringebu, på til sammen 560.000 da. Disse er Ringebu Østfjell statsallmenning på 355.000 da, Imsdalen statsallmenning på 110.000 da og Hirkjølen statsallmenning på 95.000 da.

Den sørlige delen av Rondane nasjonalpark strekker seg inn i Ringebu Østfjell statsallmenning (ca. 24 600 dekar). I tillegg ligger det fire naturreservater i allmenningene:

Naturreservat	Dekar	Opprettet
Helakmyrene	4 580	1985
Åsdalstjørna	2 610	1990
Imsdalen	40 584	2005
Skardseterlia	4 003	2005

Årsmeldingen er bygd opp etter samme mal som de tidligere år. Den gir et sammendrag av aktivitetene i fjellstyret gjennom det siste året, samt aktuell informasjon til fjellstyrets samarbeidspartnere, og brukerne av statsallmenningene i Ringebu. Årsmeldingen inneholder i tillegg systematiske registreringer og opplysninger som vil være nyttig for fjellstyret for senere år.

FJELLSTYRET

Fjellstyret er sammensatt av 5 representanter fra Ringebu og 2 fra Stor-Elvdal. Fjellstyremedlemmene velges for fire år, og fjellstyret fra 2019 til oktober 2023 består av:

Medlemmer	Personlige varamedlemmer
Erik S. Winther	Laila Bårdsløkken
Therese Rudi	Espen Hvattum
Per Kristian Fossmo	Egil Arne Dahl
Turi Elise Kaus	Björg Dalberg Karlstad
Inge Asphoug	Ola Nordrum
Hans Håkon Vestlund	Ingvald Landet
Gunnar Myrvang	Per Øystein Østensen

Administrasjon og drift

Fjellstyret har tre fast ansatte i sekretær-/oppsynsfunksjoner:

Paul Antoni Nilsen Lutnæs	Daglig leder/fjelloppsyn, 100 %
Runar Stenumgard	Fjellstyresekretær/fjelloppsyn 50 %
Odd Steinar Granheim	Sesongoppsyn (01.06-15.10.)

Runar Stenumgard trådte inn i sin stilling 1. september 2021, etter at kontorsekretær Gunny Beate Segelstad sluttet i juni.

Også 2021 var et år preget av corona-epidemien, med perioder med hjemmekontor og begrensninger på fysiske møter. Mange møter har foregått digitalt.

I 2021 ble det ført 3 069 arbeidstimer, hvorav 2 548 timer (83 %) var tilskuddsberettiget og 177 timer (regnskap, økonomi og administrasjon av jakt og fiske) ikke var tilskuddsberettiget (6 %).

Det ble solgt 70 timer jerveregistrering og 110 timer oppsyn i verneområder som tjenestesalg til Statens naturoppsyn. I tillegg ble det solgt 53 timer til Rondane sør villreinutvalg ifbm. tellinger/registreringer, 50 timer til Statsforvalteren i Innlandet for fjerning av fremmede treslag i Skardseterlia naturreservat, og 49 timer til Midt-Gudbrandsdal landbrukskontor (viltfondsmidler) for registrering av bever i Hirkjølen og Imsdalen med tilgrensende områder.

Total arbeidstid i felt: **1 573 timer** (2020: 1 286 t) fordelt på 3 ansatte:

Oppsyn (informasjon/kontroll/tilsyn)	550 timer	(2020: 525)
Skjøtsel/ikke inntektsbringende arbeid	679 timer	(2020: 494)
Tjenestesalg	344 timer	(2020: 270)

Oppsyns- og tilsynsvirksomhet

Fjellopsynet har begrenset politimyndighet, og tilstedeværelse i felt har en forebyggende effekt. Gjennom hele året har fjellopsynet fokus på oppsyn og tilsyn i statsallmenningene. Nivået på antallet kontroller lå i 2021 på omtrent samme nivå som foregående år, med ca. 240 utførte kontroller i forbindelse med jakt og fiske (hvorav ca. 150 under reinsjakta, ca. 40 under elgjakta, og ca. 50 kontroller til sammen på fiske og småviltjakt).

Det ble ikke anmeldt noen forhold i 2021, men ca. 30 mindre forseelser mot ulike bestemmelser ble oppgjort på stedet (gebyr for feilskyting under villreinjakt, manglende dokumenter/papirer under jakt, brudd på båndtvangsbestemmelser, og brudd på stopp- og parkeringsforbudet langs FV 27 over Venabygdسفjellet).

Gjennom villreinutvalget for Rondane sør har fjellopsynet et godt samarbeid om oppsyn i reinsjakta, og et godt samarbeid med miljøkoordinator i Innlandet politidistrikt. I 2021 er det også etablert et samarbeid mellom trafikkoordinator i Innlandet politidistrikt og Innlandet fylkeskommune om oppfølging av stopp- og parkeringsforbudet langs FV 27.

Møter/kurs/befaringer/representasjoner

Fjellstyremøter:

Fjellstyret har åpne møter, og det har i løpet av året vært avholdt fem styremøter. På grunn av situasjonen rundt koronaviruset, har ett av møtene foregått digitalt. Det er behandlet i alt 40 saker.

Saksframstillinger og møtereferat er lagt ut på hjemmesiden: <https://www.ringebu-fjellstyre.no/moter-og-saker>.

Fjellstyret har også vært representert i følgende møter:

- Årsmøte/ fagsamling for fjelloppsynsgruppa (Teams)
- Årsmøte i Fjellstyrene i Opplands settefiskanlegg (FOSA) (E- post)
- Årsmøte i Fjellstyrene i Oppland (E-post)

Representasjoner:

- Inge Asphoug har vært styreleder i Villreirutvalget for Rondane sør.
- Turi Elise Kaus har vært styreleder i Fjellstyrene i Oppland.
- Turi Elise Kaus har vært styremedlem og leder i Fjellstyrene i Oppland sitt settefiskanlegg (FOSA).
- Den til enhver tid sittende fjellstyreleder er automatisk styremedlem i samarbeidsorganet for Fjellstyrene i Rondane.
- Ringebu fjellstyre har en vara til styret i Imsdalsvegen, daglig leder Paul Lutnæs.

Helse miljø og sikkerhet (HMS)

Fjellstyret har hele tiden fokus på HMS, og benytter seg av Sticos Personal HMS-system som driftes av Norges fjellstyresamband. Det er ikke registrert avvik eller arbeidsrelatert fravær i fjellstyret i 2021.

INFORMASJON OG FORMIDLING

Informasjonsbehovet er stort, og er et viktig arbeidsområde. Formidling av alle typer informasjon til allmennheten og brukerne av våre fjell- og skogsområder utgjør en stor del av administrasjonens og oppsynets arbeidsoppgaver. En stor andel av henvendelsene gjelder spørsmål vedrørende jakt og fiske, hytter og åpne buer i fjellet, løyper og stier, hyttefelt, påbygging av hytter, beite, rovvilt, motorisert ferdsel osv. Det er i hovedsak i vår-, sommer- og høstsesongene at informasjonsbehovet er størst.

Fjellstyret har egen hjemmeside, www.ringebu-fjellstyre.no. Sidene inneholder mye informasjon om Ringebu fjellstyre og aktuelle tilbud i statsallmenningen i Ringebu. Fjellstyret er også på Facebook og Instagram, som brukes til informasjon og markedsføring. Alt salget av jaktkort, treningskort, fiskekort og hytteutleie foregår på Inatur.no (unntatt jaktkort for innenbygds på rein).

Fjellstyret ønsker å rekruttere unge til jakt, fiske og friluftsliv, og deler derfor ut gratis jakt- og fiskekort til barn og ungdom (se kapitler om jakt og fiske). I tillegg har fjelloppsynet besøkt alle 6.klassene i kommunen med opplegg om rein og reinsjakt, i forbindelse med at hver 6. klasse i kommunen får et gratis kalvekort til undervisningsjakt. Fjelloppsynet har også hatt presentasjoner og opplegg for grupper som har besøkt Imsdalsskolen.

BEITEBRUK OG SETRING

Utmarka og fjellområdene har alltid vært en viktig del av landbruket i Ringebu. Sjøl om landbruksnæringa har gjennomgått store endringer de siste tiåra, er utmarksressursene og seterområdene fortsatt en viktig ressurs for gardene. Det foregår både et omfattende beitebruk og seterdrift i statsallmenningene i Ringebu.

Setrene betyr fortsatt mye for aktive gardsbruk, og kveene blir både slått og beita. Det drives tradisjonell seterdrift på fire av setrene i statsallmenningene; tre med mjølkeku og ei med geit.

Når det gjelder utmarksbeite, så er beitebruket regulert gjennom egne beitevedtekter. Alle gjeterlaga har faste tilholdssteder med buer og samlekvær, og noen av gjeterlaga disponerer også flere buer.

Ramshytta, Brekkom og Fåvang har faste gjeterer som bor i fjellet i beitesesongen.

Innen beitelaga som har beite i statsallmenningene i Ringebu, har det vært 20 270 sau og 1 048 storfe på utmarksbeite siste sesong (Brekkom fellesdrift, Fåvang gjeterlag, Vekkom saugjeterlag og Stulskjølen beitelag SA.

I tillegg har Storfjellet beitelag SA sluppet 2 607 sau og 248 storfe i Hirkjølen, mot 1 881 sau og 202 storfe i 2020.

Det ble ikke sluppet hest i Remdalen i 2021.

Buer som er brukt i forbindelse med beitedrift

- Ramshytta
- Svabua
- Gamle Brettingsdalsbua
- Gjeterbua nederst i Brettingsdalen
- Remdalsbua
- Klufubua
- Nye Saubua
- Stulsbua
- Tromsbua
- Eldåbua
- Samtjønnsbua

Se Ringebu fjellstyres hjemmeside for mer informasjon.

Gjeterlag i statsallmenningene

- Ramshytta
- Storfjellet
- Vekkom
- Brekkom
- Fåvang
- Hestavlsaget
- Brettingsdalen fegjeting
- Stulskjølen beitelag

Tab. 6.1. Utviklingen i registrert beitebruk i statsallmenningene fra 1970 til 2021.

År	Sau- sluppet		Storfe		Geit
	Ringebu	Stor-Elvdal	Ringebu	Stor-Elvdal	
2021	20 270	2607	1048	248	ca 160
2020	15 056	1881	1050	202	163
2019	14 547	2048	1031	84	162
2018	14 905	2148	1045	74	162
2017	16 019	2 071	518	74	160
2016	15 774	2 068	453	83	ca 150
2015	15 575	1 991	490	110	ca 150
2010	15 904	1 952	300	66	60-70
2005	17 194	1 312	545	65	80
2000	14 304	900	429	94	83
1995	14 645		442		265
1990	13 003		535		243
1985	14 472				
1980	11 311				
1975	7 729				
1970	8 418				

* Tall for Stulskjølen beitelag er med fra 2016.

Tap

I Ringebu kommune ble 973 sauer meldt tapt på beite i 2021 (4,80 %), hvorav 618 i statsallmenningene. Tapsprosenten blant sau som var sluppet i statsallmenningene var 4,80 % (3,57 % i 2020). Tapsprosenten i de ulike beitelagene var følgende: Brekkom; 3,29, Ramshytta; 7,56, Vekkom; 6,06 og Fåvang; 2,64.

Det er tre storfe som er tapt på beite i statsallmenningene, noe som tilsvarer 0,26 % av storfeene som ble sluppet.

Totalt i Ringebu kommune er 37 sauer og lam undersøkt i forhold til rovdyrskader, (18 i 2020). Av disse er 9 dokumentert tatt av freda rovvilt (5 i 2020). Bjørn har tatt 0 (0), ulv 0 (3), jerv 9 (1), gaupe 0 (0) og kongeørn 0 (1). Fjorårets tapstall står i parentes. 0 sauer er registrert tatt av rev. 10 sauer har dødd av andre årsaker. For 18 av sauene er "dødsårsak ukjent" oppgitt. Det presiseres at disse tallene gjelder for hele Ringebu kommune.

Rovvilt

Fjellstyret driver jerveregistrering som tjenestosalg til SNO. Det innebærer sporing, innsamling av møkk- og hårprøver for DNA-analyse, og oppfølging av tre ynglelokaliteter. I 2021 ble det dokumentert yngling i Storfjellet-lokaliteten, men ikke i Samdalen-lokaliteten, se tabell nedenfor. I Storfjell-lokaliteten ble det hiuttak, der ei hunne og to unger ble felt.

Det ble observert en bjørn som kom østfra (Trysil/Engerdal) i begynnelsen av mai. Den gikk gjennom Ringebu og ble felt i Vågå i juni.

Dokumenterte ynglinger av jerv i statsallmenningene 1999 - 2021

År	Storfjellet	Samdalen	Skjerdings
2021	Dokumentert (Ringebu)	Ingen	Ingen
2020	Dokumentert (Stor-Elvdal)	Ingen	Ingen
2019	Dokumentert (Stor-Elvdal)	Ingen	Ingen
2018	Dokumentert (Stor-Elvdal)	Ingen	Ingen
2017	Dokumentert (Stor-Elvdal)	Ingen	Dokumentert (tre valper)
2016	Ingen	Ingen	
2015	Ingen	Dokumentert (to valper)	
2014	Dokumentert (tre valper)	Ingen	
2013	Ingen	Ingen	
2012	Ingen	Ingen	
2011	Ingen	Ingen	
2010	Ingen	Antatt	
2009	Ingen	Ingen	
2008	Ingen	Ingen	
2007	Dokumentert (to valper)	Ingen	
2006	Antatt	Ingen	
2005	Ingen	Antatt	
2004	Dokumentert (to valper)	Ingen	
2003	Dokumentert (to valper)	Ingen	
2002	Ingen	Dokumentert (sett to valper)	
2001	Ingen	Ingen	
2000	Ingen	Ingen	
1999	Ingen	Ingen	

HYTTER/BUER/BYGNINGER

I statsallmenningene står mange buer og bygninger som eies og disponeres av Ringebu fjellstyre. En del av disse står åpne til fri benyttelse for allmennheten, andre leies i ulikt omfang ut på døgnbasis gjennom inatur.no, mens noen er forbeholdt bruk for fjellstyresansatte under arbeid for fjellstyret.

Fjellstyret bruker hvert år betydelige ressurser på løpende vedlikehold av hytter, buer og bygninger. I tillegg til løpende vedlikehold ble det i 2021 utført følgende oppgraderinger:

- Nye gasslanger og koketopper på de fleste hyttene
- Byttet/satt inn nye brannslukningsapparater på alle hyttene
- Montert brannstiger på Imsdalsskolen
- Malt vinduskarmer på lærerboligen på Imsdalsskolen
- Satt opp gjerde mot naboeiendom på Imsdalsskolen
- Oppgrusing utenfor Barthstua
- Nye kjøkkenbord og -stoler på Barthstua og Saubua
- Malt Saubua utvendig
- Opprusting av det elektriske anlegget på brakke og garasjeanlegget på Tollmoen etter el-tilsyn
- Ny garasjeport i kaldgarasjen på Tollmoen
- Opprusting av området rundt gapahuken og båtplassen ved Flaksjøen

Åpne buer

- Borkebua (Gråhøgda)
- Saubua (Saubuvegen)
- Samtjønnsbua (Bølhøgda)
- Rypebua/ Sollibua (Brettingsdalen)
- Statsbua (Samdalen)
- Svælhødbua (Svælhøgda)

Se [Hytter & Friluftsliv — Ringeby Fjellstyre \(ringeby-fjellstyre.no\)](#) for mer informasjon.

Utleiedøgn og inntekter på hytteutleie

Utleiedøgn

<u>Hytte</u>	<u>2017</u>	<u>2018</u>	<u>2019</u>	<u>2020</u>	<u>2021</u>
Barthstua	38	68	106	91	92
Imsdalsskolen	64	83	50	48	13
Saubua- Ringebufjellet	28	40	35	82	56
Langrompehytta	85	59	69	114	62
Trolldalsbua	38	30	39	54	57
Sum	253	280	299	389	280

Inntekter brutto

<u>Hytte</u>	<u>2017</u>	<u>2018</u>	<u>2019</u>	<u>2020</u>	<u>2021</u>
<u>Barthstua</u>	16 400.-	26 000.-	-	48 850.-	51 500.-
Imsdalsskolen	27 000.-	22 500.-	19 800.-	27 550.-	14 350.-
Saubua	14 000.-	20 000.-	18 950.-	45 100.-	24 967.-
Langrompehytta	78 300.-	47 700.-	64 700.-	103 550.-	66 950.-
Trolldalsbua	15 200.-	12 820.-	17 400.-	24 300.-	25 201.-
Sum	150 900.-	129 020.-	120 850.-	249 350.-	182 968.-

BÅTER

Fjellstyret har båter til rimelig utleie. I 2021 har disse vært utleid i 103 døgn. Prisen pr. døgn pr. båt har vært 100,- kr. Det ble våren 2021 kjørt ut båt til Nedre Samtjønn. Denne lånes ut gratis, og det føres ikke oversikt over antall utleiedøgn.

Utleie av de enkelte båtene.

VATN	ANT. UTLEIEDØGN 2021	INNTEKTER 2021	ANT. UTLEIEDØGN 2020
Flaksjøen	44	4400	41
Indre Åsdalstjønn	16	1600	11
Fremre Åsdalstjønn	20	2000	20
Nordre Breitjønn	4	400	6
Søre Breitjønn	4	400	4
Nordre Imssjø	10	1000	18
Søre Imssjø	5	500	7
Nedre Samtjønn	?	0	-
SUM	103	10300	107

FISK

Fiskeutsetting og kultivering

I påvente av en vurdering rundt fremtidig fiskeutsetting ble det ikke satt ut fisk vinteren 2021, men det ble det kjøpt fisk fra FOSA SA (Fjellstyrene i Opplands Settefiskanlegg) som ble satt ut i juni på vann nært bilvei, se tabell nedenfor. På grunn av manglende kapasitet ble det ikke fisket med storruse i Imssjøene i 2021.

Sted	Tosomrig
Steinslåtjønn	
Sulebergjønn	
Gluptjønn	
Langrompa	40
Mykjørkjønn	20
Ramstjønn	20
Damtjønn	35
N Saubutjønn	35
S Saubutjønn	35
Hemtjønn	
Indre Åsdalstjønn	
Fremre Åsdalstjønn	
SUM	185

Vann hvor det ikke settes fisk:

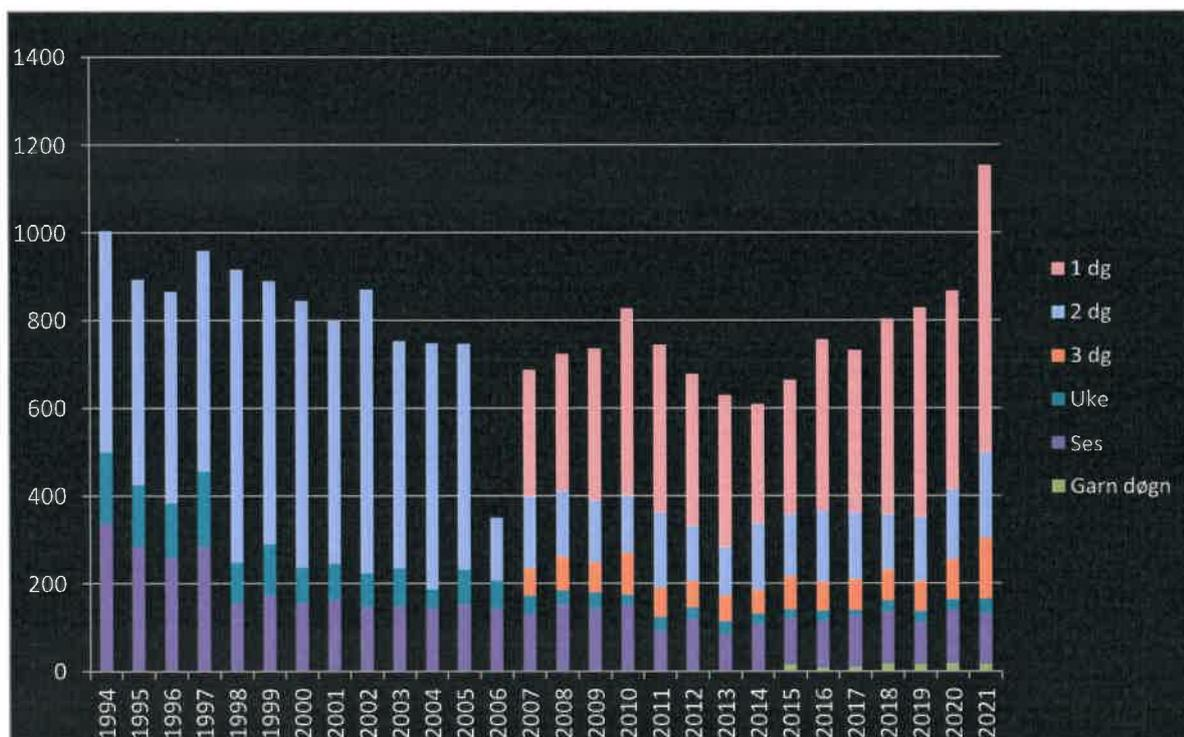
Vann	Kommentar
Flaksjøen	Tilfredsstillende
Imssjøene	Tilfredsstillende
Bjørgetjønn	Tilfredsstillende
Hellorntjønn	Tvilsomt for overlevelse
Søre Helaktjønn	Tvilsomt for overlevelse
Søre Steintjønn	Tvilsomt for overlevelse
Grønntjønn	Tvilsomt for overlevelse
Trønnestjønn	Tvilsomt for overlevelse
Nordre Eldåtjønn	For mye fisk
Nedre Samtjønn	For mye fisk
Fampetjønn	For mye fisk

Det er tidligere forsøkt å sette ut fisk i alle vatna betegnet med «tvilsomt for overlevelse», men bestanden er blitt slått ut etter få år (1 - 3 år) pga. oksygensvikt. I en del små, ofte navnløse vann utover dette, er det også forsøkt utsetting først på 70-tallet, men med tvilsomt resultat.

Salg av fiskekort

Allmenningskort

I 2021 ble det totalt solgt 1 252 fiskekort i statsallmenningen, mot 1 201 solgte kort i 2020. Det ble solgt fiskekort for kr 209 601,- i 2021 (183 140,- i 2020). Dagskort var den mest solgte korttypen med 635 solgte kort. Det ble solgt 195 2-dagerskort, 124 3-dagerskort, 34 ukeskort og 101 sesongkort. Det ble solgt 60 garnfiskekort.



Salg av fiskekort for statsallmenningene fra 1993-2021.

Isfiske

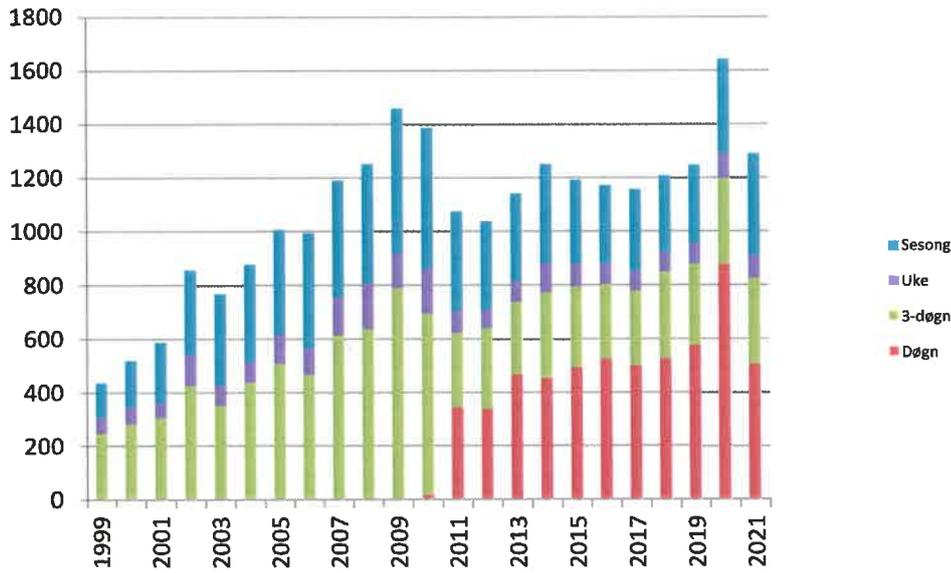
Det var muligheter for isfiske på Flaksjøen, Hemtjønnet og Koltjønnet. Det ble solgt 31 dagskort og 5 sesongkort gjennom året.

Oversikt over totalt antall solgte kort for statsallmenningene, bruttoinntekter og beløp brukt til fiskekultur

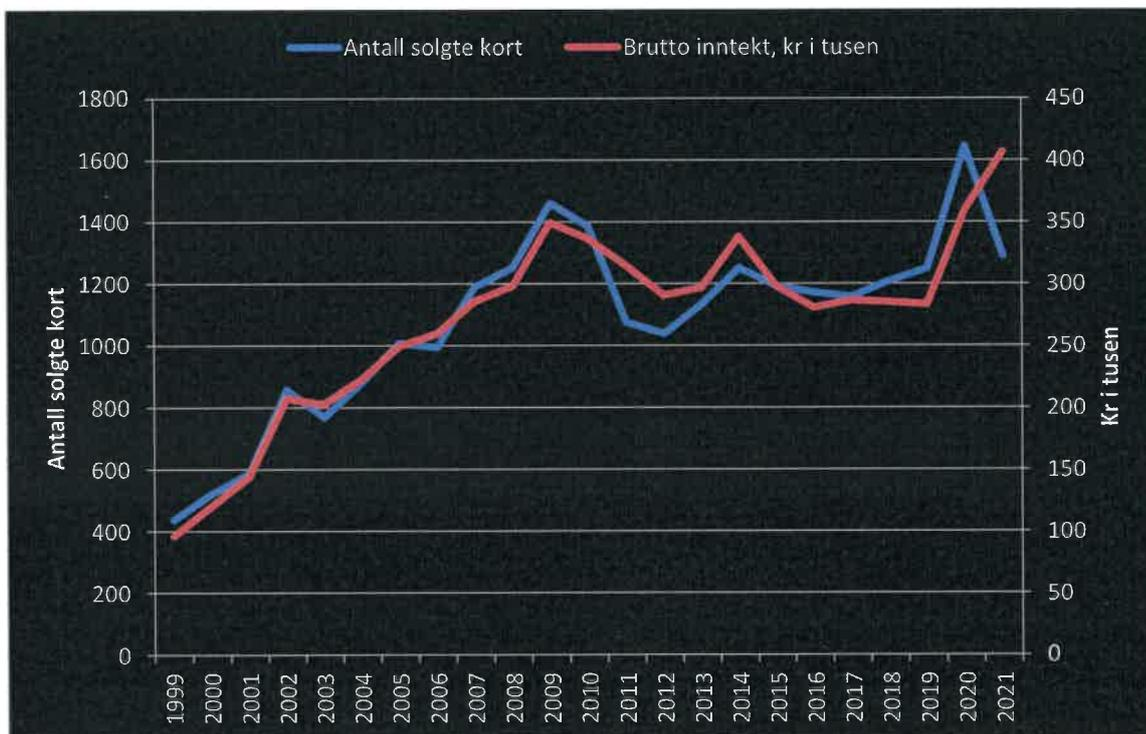
År	Antall solgte kort	Bruttoinntekter	Fiskekultur i kr
2021	1252	209 601	6 484
2020	1 222	185 100	15 590
2019	949	148 460	17 090
2018	894	141 284	5 701
2017	922	149 724	10 431
2016	855	143 190	10 331
2015	802	127 734	69 250
2014	763	129 451	76 622
2013	662	118 953	86 367
2012	583	119 203	74 986
2011	807	118 984	100 685
2010	778	115 470	100 554
2009	921	136 000	92 580
2008	812	128 510	73 875
2007	806	132 125	66 212
2006	742	122 740	56 414
2005	841	114 040	78 393
2004	902	118 520	90 666
2003	824	109 400	68 355
2002	1 031	132 070	64 800
2001	926	125 840	42 545
2000	1 003	134 410	38 499
1999	991	133 270	83 517

Felles stangfiskekort

Det er i år solgt 1 293 felleskort (1 645 i 2020). Bruttoinntekten er kr 407 526,- (kr 358 926,- i 2020). Fjellstyret får et utbytte på 33,3 % av nettoinntektene fra dette kortet, og det utgjorde i år kr 101 191,- (kr 86 784,69,- i 2020). Imsdalen fiskestyre skal ha 15 % av denne inntekten (kr 15 179,50), og fjellstyrets utbytte blir da kr 86 011,50. I tillegg får fjellstyret 10 % for administrasjonen av felleskortet, kr 40 752,60.



Antall solgte fiskekort fordelt på korttypene som Ringebu fjellstyre tilbyr 1999 – 2021.

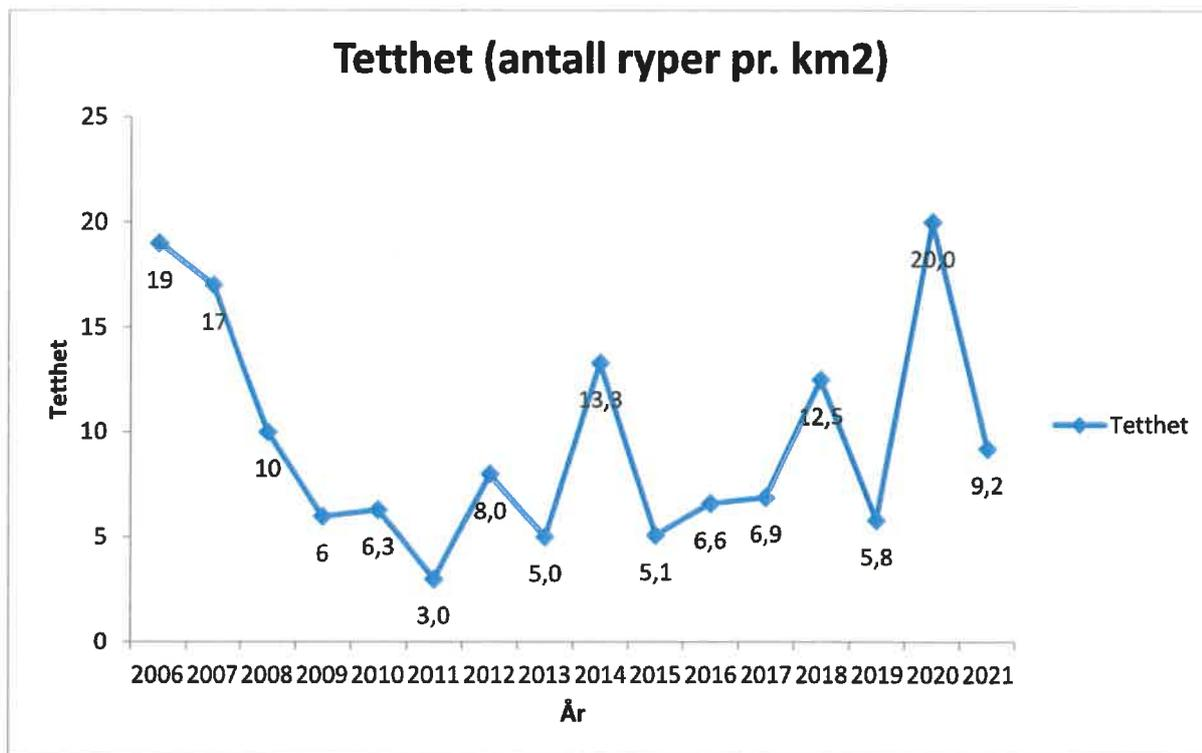


Antall solgte kort og brutto inntekt for felles stangfiskekort for Ringebu i perioden 1999-2021.

SMÅVILT

Linjetakseringen som ble gjennomført av frivillige fuglehundekvipasjer i midten av august, og analysert av Hønefuglportalen, viste en estimerte tetthet av rype på 9,2 ryper/km² i snitt for de tre jaktfeltene. For året 2020 var tettheten på rype på 20 fugl pr km² i snitt.

Den estimerte kyllingproduksjonen var også lav, med 1,6 kyllinger pr. par i snitt for de tre jaktfeltene (4,0 i 2020).



Tetthet av rype pr. km² i Ringebu fjellstyre sine statsallmenninger i årene 2006-2021.

På bakgrunn av takseringsresultatet ble det bare åpnet for jakt i en kortere periode på lirype og orrfugl. 15. september – 24 september. I refugiet i Remdalen/Brettingsdalen ble det i år ikke åpnet for jakt.

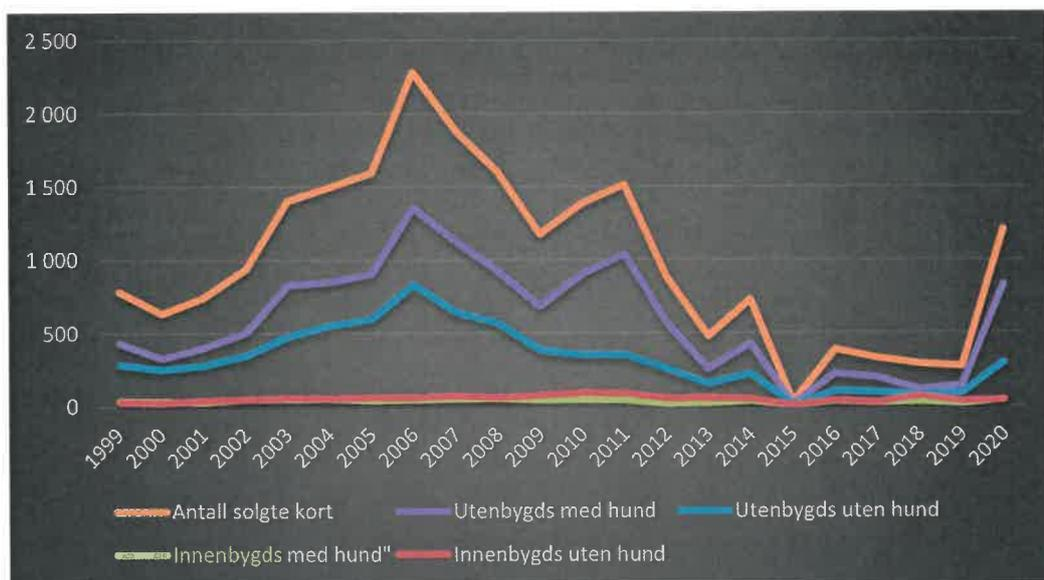
Det ble åpnet for salg av fritt antall dags- og sesongkort til innenbygds.

For utenbygds ble det åpnet for et begrenset antall kort i perioden 15. – 24. september.

Kvotene ble satt til 1 rype pr. dagskort, 3 ryper pr. 5-dagerskort og 5 ryper pr. sesongkort.

Øvrig småviltjakt gikk som normalt i periodene 15. - 24.9. og 6.10. - 23.12.

Det ble solgt 688 kort for småviltjakt i 2021, mot 1 204 kort i 2020. Av dette var 61 kort jaktkort på smårovdyr og bever.



Salg av jaktkort i statsallmenningene 1999-2021

Data fra årets fangstrapporter

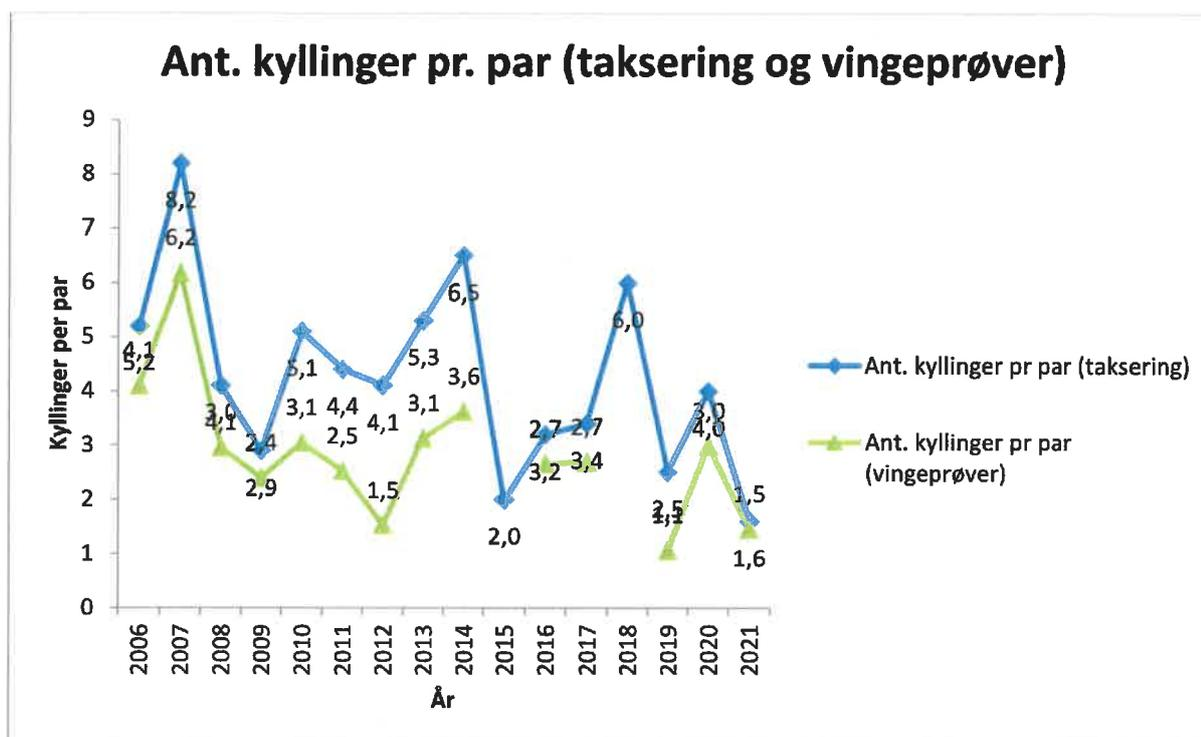
Rapportering av fangst gikk gjennom Inatur sitt rapporteringssystem for første gang i 2021. En del jegere opplevde tekniske problemer med systemet, og derfor kom det inn færre rapporter enn vanlig, til sammen 133 rapporter.

Totalt antall innrapportert felt småvilt 1995-2021.

Arter	1995	2000	2005	2010	2015	2016	2017	2018	2019	2020	2021	Gjennomsnitt
Lirype	483	215	1347	731	0	307	298	522	203	966	94	656,3
Orrfugl					0	0	3	1	0	11	0	3,5
Hare	7	6	74	15	6	14	8	12	3	15	5	26,6
Enkeltbekkasin	5	0	2	0	0	1	0	0	1		1	1,0
Rugde	0	1	2	0	0	4	0	3	0			1,1
Ender	6	6	10	1	0	2	2	0	0			4,0
Ringdue	0	0	1	0	0	0	0	0	0			0,3
Korp	2	10	2	6	1	0	1	4	0	0		4,2
Kråke	3	5	6	3	2	2	8	8	9	2		4,2
Mår	1	0	1	4	0		0	0	0			0,6
Rødrev	6	0	1	1	0	2	2	12	0	2		2,6
Skjære							3	3	0			2,0
Storskarv							0	0	3	2		1,3
Mink	1	1	2	1	0	0	0	0	0			1,6
Røyskatt	4	0	3	7	0		1	2	0			2,9
Annet vilt										10		10,0

Produksjon beregnet på innsendte rypevinger

Jegerne blir også bedt om å sende inn en vinge fra hver rype de skyter, og ut fra disse kan produksjonen beregnes. Dette har blitt gjort kontinuerlig siden 1971, og Ringebru fjellstyre har trolig den lengste dataserien for denne type data. I 2021 ble det levert inn 114 vinger, og analysene viste 1,5 kyllinger per par.



Treningsfelt

Treningsfeltet for fuglehunder i Remdalen/Brettingsdalen ble benyttet av innenbygdsboende f.o.m. 24. august, og treningskort ble lagt ut for salg på Inatur i periodene 1.-24. september og 6.-31. oktober.

I treningsfeltet ved Breijjordene/Saubuvegen var det salg av treningskort for fuglehund fra 21. august t.o.m. 24. september.

Salg av treningskort for fuglehunder på i perioden 2015-2021.

År	Solgte kort	Ant. hunder	Ant. dager	Sesong	Brutto sum	Provisjon	Netto sum
2021*	259			30	50 120	6 265	43 855
2020*	262		229	32	46 700	5 793	40 907
2019*	213		195	19	31 410	3 906	27 504
2018*	219		203	17	30 450	3 735	26 715
2017*	147	3196	96	66	22 280	2 601	19 680
2016	110	104	99	24	15 340	1 732	13 609

*Fra og med 2017 viser tallene solgte kort både for Remdalen/ Brettingsdalen og Breijjordene. Tidligere år viser solgte kort ved Breijjordene.

Jaktprøver

Norsk engelsksetterhund arrangerte Ringebuprøva langs Friisvegen 20. - 22. august, og Romerike Fuglehundklubb arrangerte Fåvangprøva i Breijjordene-området 28. og 29. august. Begge prøvene rapporterte at de hadde sett vesentlig mindre rype enn i 2020.

Kort for smårovvilt og lisensfelling.

Det ble solgt 36 kort for smårovvilt i 2021 (35 i 2020). Årskort på smårovvilt varer fra 1. januar til 23. desember, med de jaktbegrensningene som er på de forskjellige dyreartene. En kan jakte på smårovvilt også på det ordinære jaktkortet.

Det ble solgt 31 kort for lisensfelling av rovvilt, mot 19 stk. i 2020.

VILLREIN

Av en totalkvote på 471 dyr fikk fjellstyret 138 fellingstillatelser.

Fordeling av fellingstillatelser for Ringebu fjellstyre i 2021

Fritt dyr	Fritt u/50	Bukk u/50	Kalv	Sum
14	28	34	62	138

Kjønås, Brekkom, Vekkom og Fåvang utmarkslag har full fellesjakt med fjellstyret, og fjelloppsynet har oppsynet også på disse private områdene. Som kompensasjon fikk fjellstyret igjen noen kort fra utmarkslagene.

Som et rekrutteringstiltak gir fjellstyret gratis kalvekort til unge førstegangsjegere i alderen 16-19 år, og i år var det 2 unge førstegangsjegere som benyttet seg av det gratis kalvekortet.

6. klassene på alle tre skolene i Ringebu fikk gratis Fu50 til opplæringsjakt.

Skytterlaget fikk ett Fu50, og Oppland / Ringebu - Fåvang jeger og fisk fikk et kalvekort og ett rabattert Fu50 til opplæringsjakt i Imsdalen.

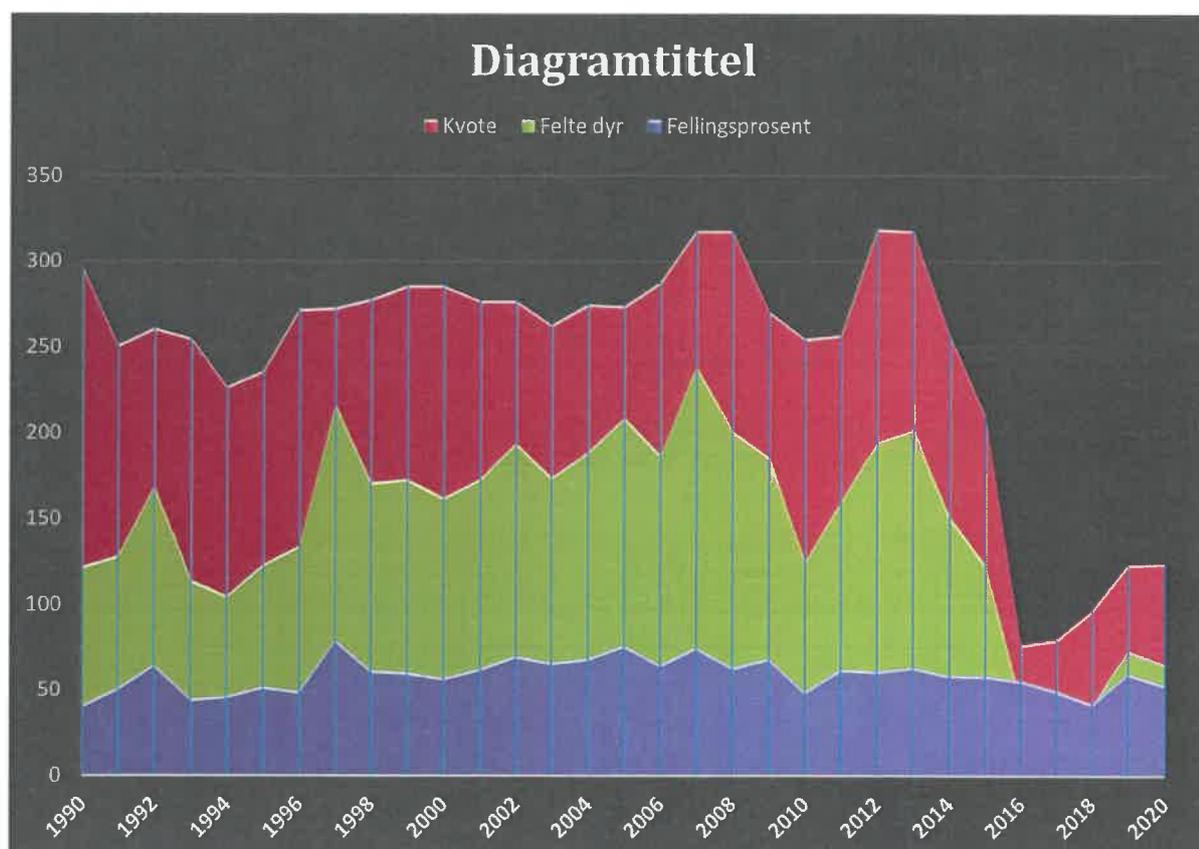
Fordeling av fellingstillatelser på IB/UB jegere, i antall og prosent. Storelvdølene som ble tildelt jakt, er lagt inn under UB- kvote

Korttyper	IB	UB	Totalt
Fritt dyr	10	4	14
Fritt u/50	17	11	28
Bukk u/50	27	7	34
Kalv	43	19	62
Totalt antall kort	97	41	138
I prosent	70	30	100

Det ble felt 55 dyr av en kvote på i alt 138 dyr, dvs. 40 % felling (53,2 % i 2020). Praktisk talt alle felte dyr blir veid av fjelloppsynet, og kjevene kontrollert og levert til Villreinutvalget for Rondane sør-villreinområde.

Fellingsstatistikk 2021.

	Kalv	1 1/2 år	Voksen	Sum
Hanndyr	15	4	15	34
Hunndyr	7	1	13	21
Sum	22	5	28	55



Ved utgangen av 2021 var det fortsatt tre simler med GPS-klave som følges i et forskningsprosjekt i regi av Norsk institutt for naturforskning (NINA). Fjelloppsynet har fulgt ekstra med simler som går med GPS-klaver, blant annet for å sjekke om klavene iser om vinteren, men det er ikke observert.

Fjelloppsynet følger også ekstra med på fotråte, og sender inn prøver av døde dyr med mistanke om fotråte til analyse hos Veterinærinstituttet.

ELG

Jakttiden for elg var 25. september – 15. november i 2021. Ved jaktstart ble det tildelt 35 dyr, og i tillegg ble det delt ut kalv/ungdyr og småokser som tilleggdyr underveis i jakta.

Fordeling av fellingsstillatelser 2021

Jaktfelt	Antall dyr					Sum
	Kalv/1,5 år	1,5 år	Småokse	Eldre		
				Okse	Ku	
Imsdalen Sør	3		1	1		5
Reinsfjellet	2		1	1		4
Storfjellet	1		1	1		3
Kongsvangen	2		1	1		4
Samdalen	4		1	1	1	7
Åsdalstangen	4		2	1		7
Ringebru Østfjell	2		2	1		5
Totalt						35

Det ble totalt felt 36 av 35 dyr, dvs. en fellingsprosent på 103 % (88 % i 2020).

Det ble kassert en stor okse av Mattilsynet, på Storfjellet, pga. betennelse i kroppen.

Fellingsstatistikk

Jaktfelt	Kalver		1,5 år		Eldre		Sum		Sum
	Okse	Ku	Okse	Ku	Okse	Ku	Okse	Ku	Totalt
Imsdalen Sør	2	1	1	1	1		4	2	6
Kongsvangen	1			1	2		3	1	4
Reinsfjellet		1			1	1	1	2	3
Storfjellet					2	1	2	1	3
Ringebru Østfjell	1	2			1		2	2	4
Samdalen	1	1		1	3	1	4	3	7
Åsdalstangen	1	2		1	4	1	5	4	9
Sum	6	7	1	4	14	4	21	15	36

Tallene for okse er sammensatt. Småokser går i statistikken som eldre okse, og det kan piggokser også gjøre.

Andel kalv: 36,1 %
Andel ungdyr: 13,8 %
Andel eldre dyr: 50 %, hvorav 11,1 % eldre ku og 38,9 % eldre okse
Andel hanndyr: 58,3 % (70 % i 2020)
Andel hodyr: 41,7 % (30 % i 2020)

Tabell 14.3. Gjennomsnittsvæker felte dyr

År	Kalver		1,5 år		Eldre	
	Okse	Ku	Okse	Ku	Okse	Ku
2021	58	51	112	117	179	147
2020	61	53	113	99	180	175
2019	59	52	114	137	187	154
2018	50	61	115	106	181	151
2017	51	51	118	106	195	135
2016	60	46	116	128	179	162

Inntekter fra elgjakta

Bruttoinntektene på elgjakta i 2021 kom på kr 351 198,-. Elgjaktlagene betaler fellingsavgift, og kommunen får fellingsavgift på felte elg. Denne var på kr 16 436,-. Nettoinntektene fra elgjakta blir dermed kr 334 762,-.

BEVER

Ringebu fjellstyre solgte 25 fellingsstillatelser for bever, og det ble skutt fire bevere (100 % av kvoten). Tre ble skutt i Imsdalen, og en skutt på Hirikjølen.

ØKONOMI/REGNSKAP/REVISJON

Regnskap

Det ble i 2021 budsjettet med et positivt årsresultat på kr 375 000,-. Årsregnskapet viser at fjellstyret gikk med kr 387 214,- i overskudd. Inntektene på småviltjakt ble vesentlig lavere enn budsjettet, men ble kompensert ved en økning i refusjonsmidler og økt inntjening på blant annet økt tjenestosalg.

Regnskapet er ført av Andreas Aass i Norges fjellstyresamband, og revidert av Gudbrandsdal Revisjon AS.

